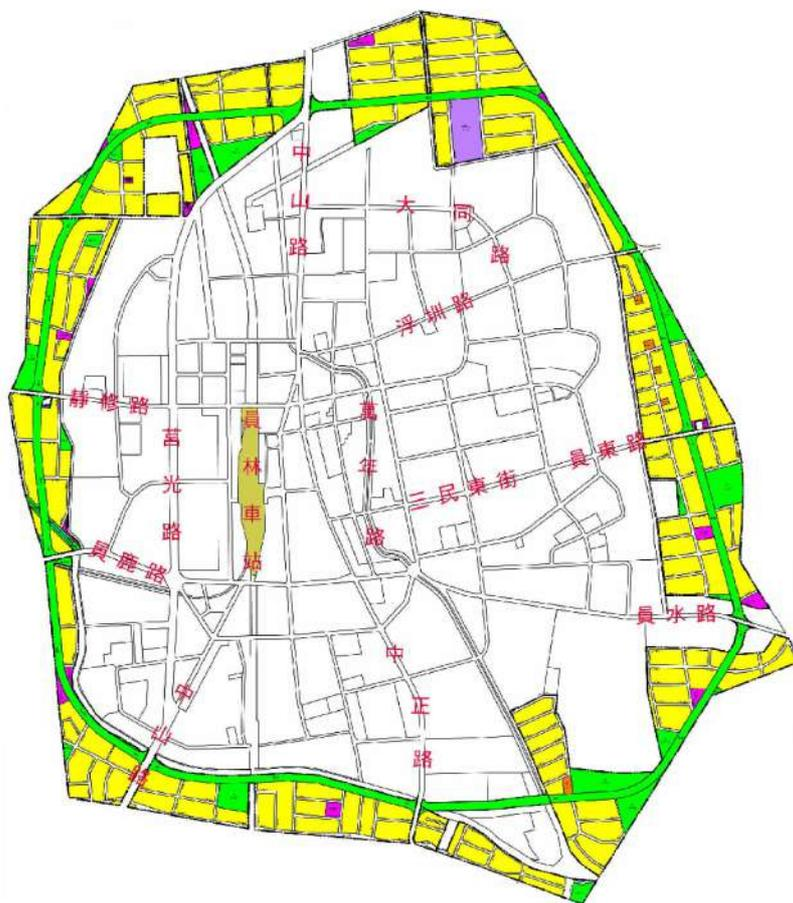


彰化縣第八期員林都市計畫整體開發單元1-10市地重劃區抵費地標售清冊

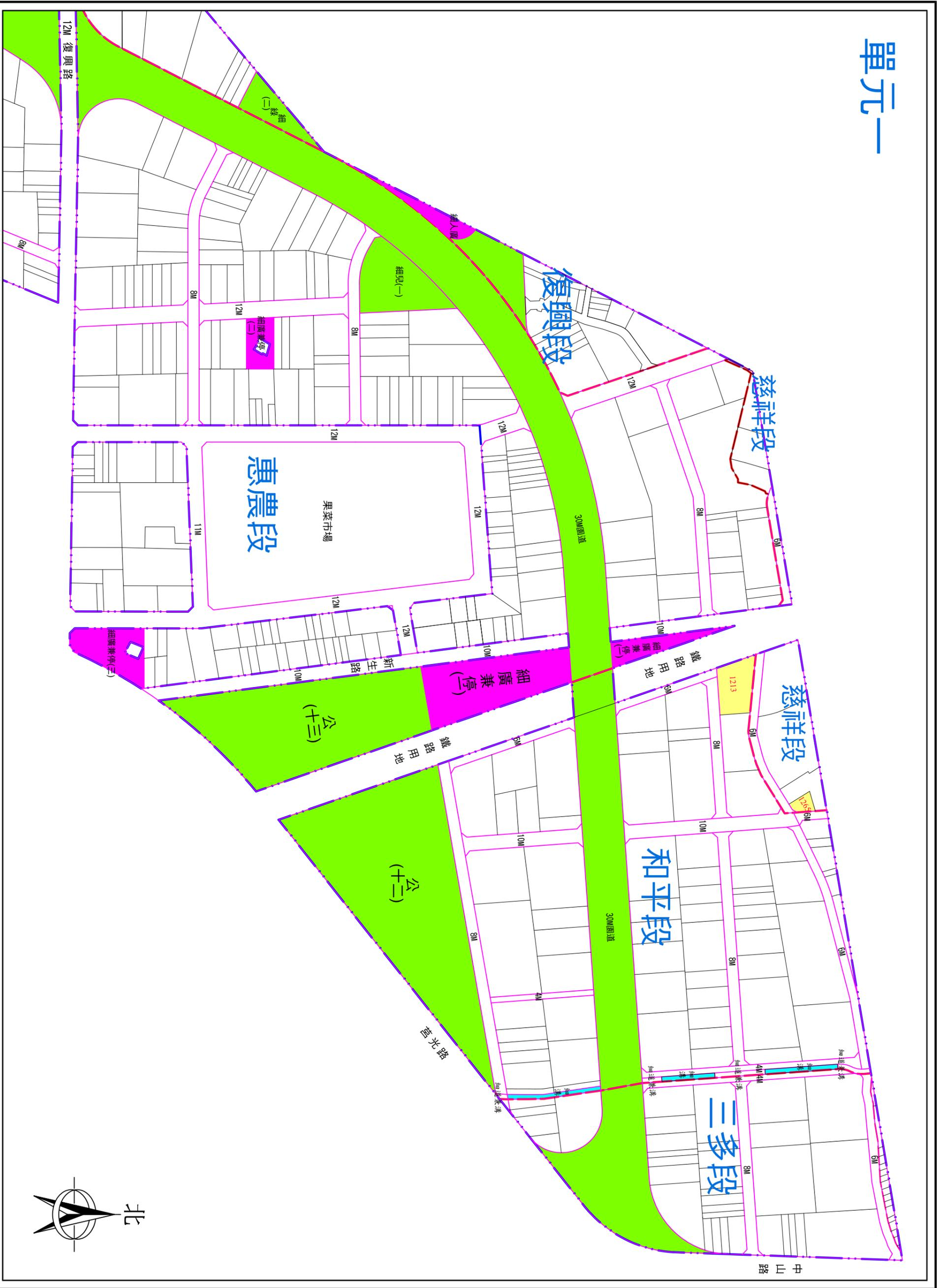
土地標示								本次 標售底價 (元/m ²)	標售總價 (元)	押標金 (元)
編號	鄉鎮 市區	段	地號	使用 分區	面積 (m ²)	面臨路寬 (公尺)	土地寬度 /土地長度 (公尺)			
1	員林	和平	1213	住宅區	931.73	8	33.7/25.7	86,400	80,501,472	8,051,000
2	大村	慈祥	1265	住宅區	168.50	正6/側6	7.1/17.3	86,400	14,558,400	1,456,000
3	員林	復興	1115	住宅區	199.74	8	8.0/26.4	84,800	16,937,952	1,694,000
4	員林	復興	1418	住宅區	632.20	8	28.1/47.8	89,300	56,455,460	5,646,000
5	埔心	瓦窯中	1444-1	住宅區	527.08	8	18.8/43.1	87,100	45,908,668	4,591,000
6	埔心	瓦窯中	1451	住宅區	725.55	8	10.2/39.0	87,100	63,195,405	6,320,000
7	員林	三和	1063	住宅區	677.07	8	4.4/37.6	90,900	61,545,663	6,155,000
8	員林	三和	1074	住宅區	110.27	4	4.8/15.7	90,900	10,023,543	1,003,000
9	員林	三和	1088-1	住宅區	60.58	15	8.4/14.2	90,900	5,506,722	551,000
10	員林	橋愛	1151	住宅區	591.11	10	27.5/30.2	92,000	54,382,120	5,439,000

彰化縣第八期
員林都市計畫(整體開發單元1~10)市地重劃區
抵費地位置圖冊




彰化縣政府地政處


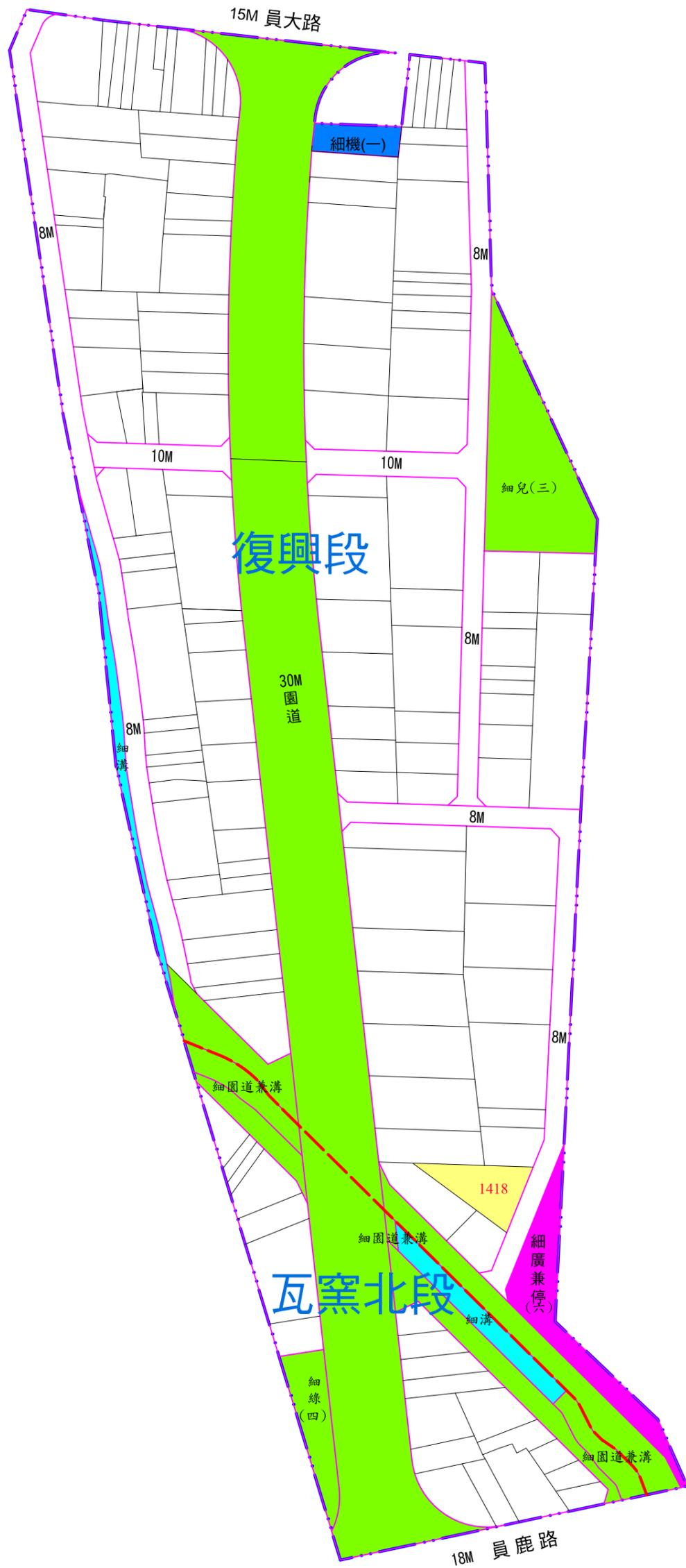
單元一




單元二 復興段



單元三 復興段



單元四 瓦窯中段



單元九 三和段



單元十 橋愛段

